

LUPAPISTE

Ohjeistus Kuopion yleisten alueiden
kaivulupien hakumenettelystä
sähköisessä asiointissa

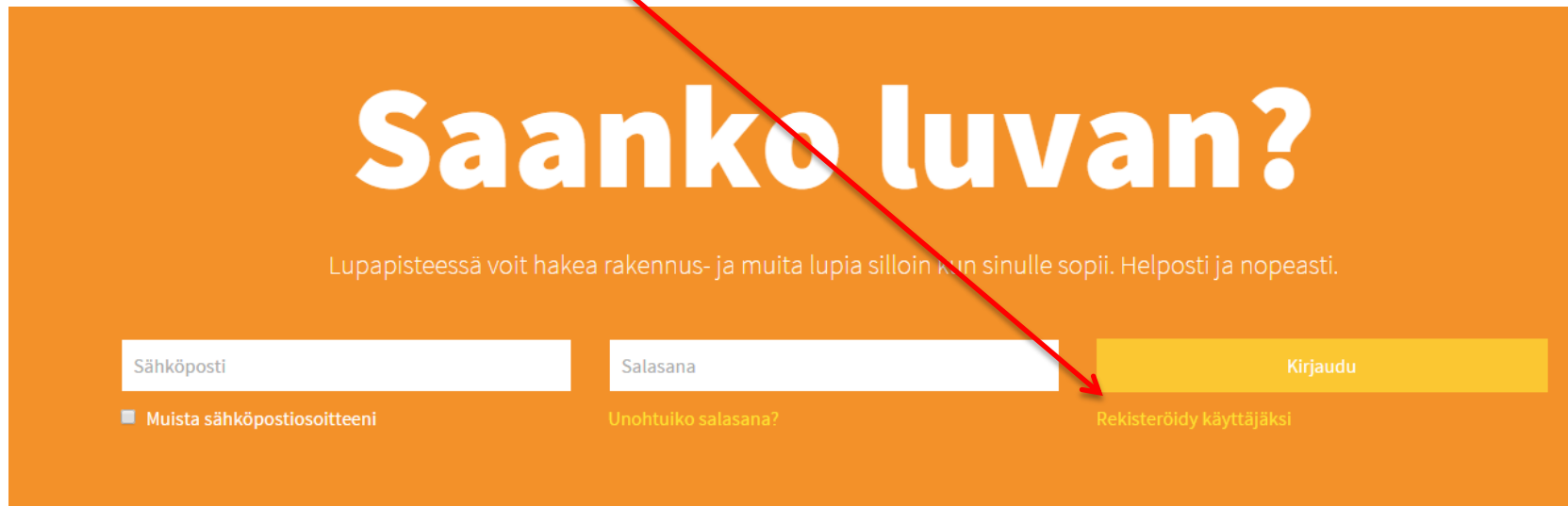
www.lupapiste.fi

Rekisteröidy käyttäjäksi

Käy tekemässä itsellesi tunnus ja salasana:

Rekisteröidy käyttäjäksi.

Koska Lupapisteessä käsitellään luottamuksellisia ja luvanvaraisia tietoja, Lupapisteen käyttäjien henkilöllisyys täytyy varmistaa verkkopankkitunnusten tai mobiilivarmenteen avulla. (Yrityksen verkkopankkitunnuksella tai mobiilivarmenteella rekisteröityminen ei onnistu, joten käytä henkilökohtaisia tunnuksiasi)



Jatkossa pääset kirjautumaan palveluun antamallasi sähköpostiosoitteella ja valitsemallasi salasanalla.

OMAT HANKKEET

Paina uusi hakemus tai neuvontapyyntö

Kaikki Hakemukset Neuvontapyynnöt Etsi

+

UUSI HAKEMUS TAI NEUVONTAPYYNTÖ

Tyyppi Sijainti Toimenpide Hakija Jätetty

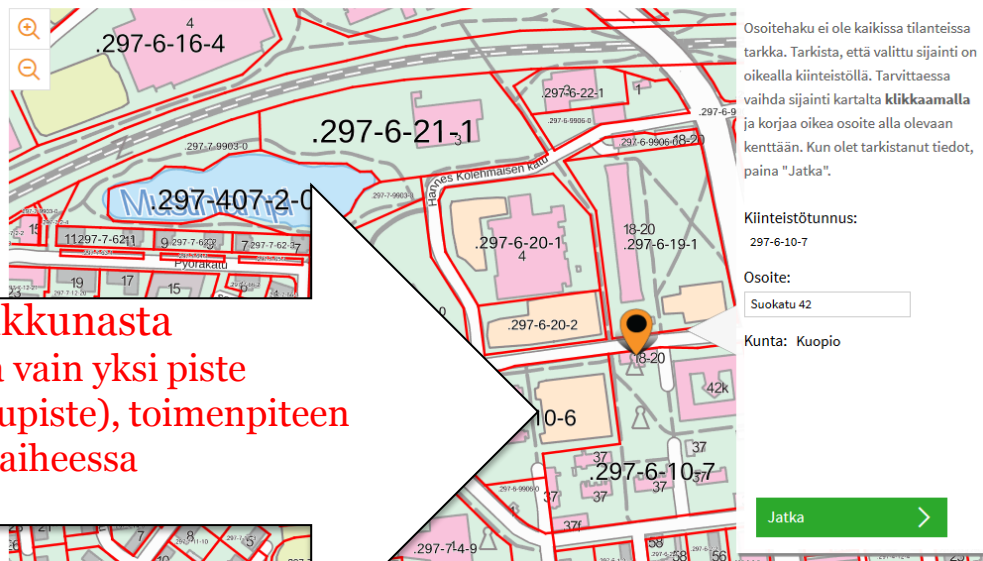
2. Lisää osoite hakukenttään

UUSI HANKE

Aloita määrittämällä hankkeesi sijainti. Voit antaa osoitteen muodossa "Kasarmikatu 25, Helsinki" tai kiinteistötunnuksen muodossa "999-999-9999-9999". Jos et tiedä tarkkaa osoitetta, voit syöttää esimerkiksi kunnan nimen ja valita sitten tarkan paikan kartalta. Jos hanke kohdistuu laajalle alueelle tai useaan kiinteistön alueelle, valitse tässä vain yksi pistemäinen sijainti. Alue määritetään myöhemmin asioinnin edetessä.

Suokatu 42, Kuopio

Hae



Tarkista osoitetieto avautuvasta ikkunasta

- Tässä vaiheessa on tarkoitus antaa vain yksi piste kaivualueelta (esim. alku- tai loppupiste), toimenpiteen laajuus kuvataan myöhemmässä vaiheessa

Valitse Jatka

MILLAISTA HANKETTA OLET KÄYNNISTÄMÄSSÄ?

Määritä oheisten kysymysten avulla, millaisesta hankkeesta on kyse. Annettujen lisätietojen avulla palvelu kertoo onko



| Valitse toimenpide: | |
|---|---|
| Rakentaminen, purkaminen tai maisemaan vaikuttava toimenpide | ▶ |
| Poikkeamisen hakeminen (poikkeamispäätös ja suunnittelutarveratkaisu) | ▶ |
| Ympäristöön vaikuttava toiminta | ▶ |
| Yleiset alueet (Sijoittamissopimus, katulupa, alueiden käyttö) | ▶ |
| Maanmittaustoimitukset | ▶ |
| Kaavan tai kaavamuutosten hakeminen | ▶ |



Takaisin



Alkuun

4. Yleiset alueet

Yleiset alueet ovat kunnan omistamia ja niiden tekemään joko lupahakemuksen tai kysymään viranomaiselta neuvoa.

MILLAISTA HANKETTA OLET KÄYNNISTÄMÄSSÄ?

Määritä oheisten kysymysten avulla, millaisesta hankkeesta



| Yleiset alueet (Sijoittamissopimus, katulupa, alueiden käyttö) | |
|--|---|
| Rakenteiden sijoittaminen yleiselle alueelle (Sijoittamissopimus) | ▶ |
| Työskentely yleisellä alueella (Katulupa) | ▶ |
| Yleisten alueiden tai muiden kunnan omistamien alueiden käyttö (tapahtumat, mainokset, yms.) | ▶ |
| Jatkoajan hakeminen | ▶ |



Takaisin



Alkuun

5. Työskentely yleisellä alueella (Katulupa)

Yleiset alueet ovat kunnan omistamia ja niiden tekemään joko lupahakemuksen tai kysymään viranomaiselta neuvoa.



| Yleiset alueet (Sijoittamissopimus, katulupa, alueiden käyttö) / Työskentely yleisellä alueella (Katulupa) | |
|--|---|
| Kaivaminen yleisellä alueella | ▶ |
| Liikennealueen rajaaminen työkäyttöön | ▶ |
| Yleisen alueen rajaaminen työmaakäyttöön | ▶ |



Takaisin



Alkuun

6. Kaivaminen yleisellä alueella

Valitse, mitä kaivutyötä olet tekemässä

4 OLET KÄYNNISTÄMÄSSÄ?



Yleiset alueet (Sijoittamissopimus, katulupa, alueiden käyttö) / Työskentely yleisellä alueella (Katulupa) / Kaivaminen yleisellä alueella

Vesi- ja viemäritöiden tekeminen

Maalämpöputkitöiden tekeminen

Kaukolämpötöiden tekeminen

Kaapelitöiden tekeminen

Kiinteistön johto-, kaapeli- ja putkiliityntöjen tekeminen

Takaisin

Alkuun

7.

8. Tee hakemus

4 OLET KÄYNNISTÄMÄSSÄ?



Yleiset alueet (Sijoittamissopimus, katulupa, alueiden käyttö) / Työskentely yleisellä alueella (Katulupa) / Kaivaminen yleisellä alueella / Kiinteistön johto-, kaapeli- ja putkiliityntöjen tekeminen

Valittu toimenpide: Kiinteistön johto-, kaapeli- ja putkiliityntöjen tekeminen

Kunnan yleisen alueen käyttö vaatii luvan tarjilmoituksen.



KYSY NEUVOA

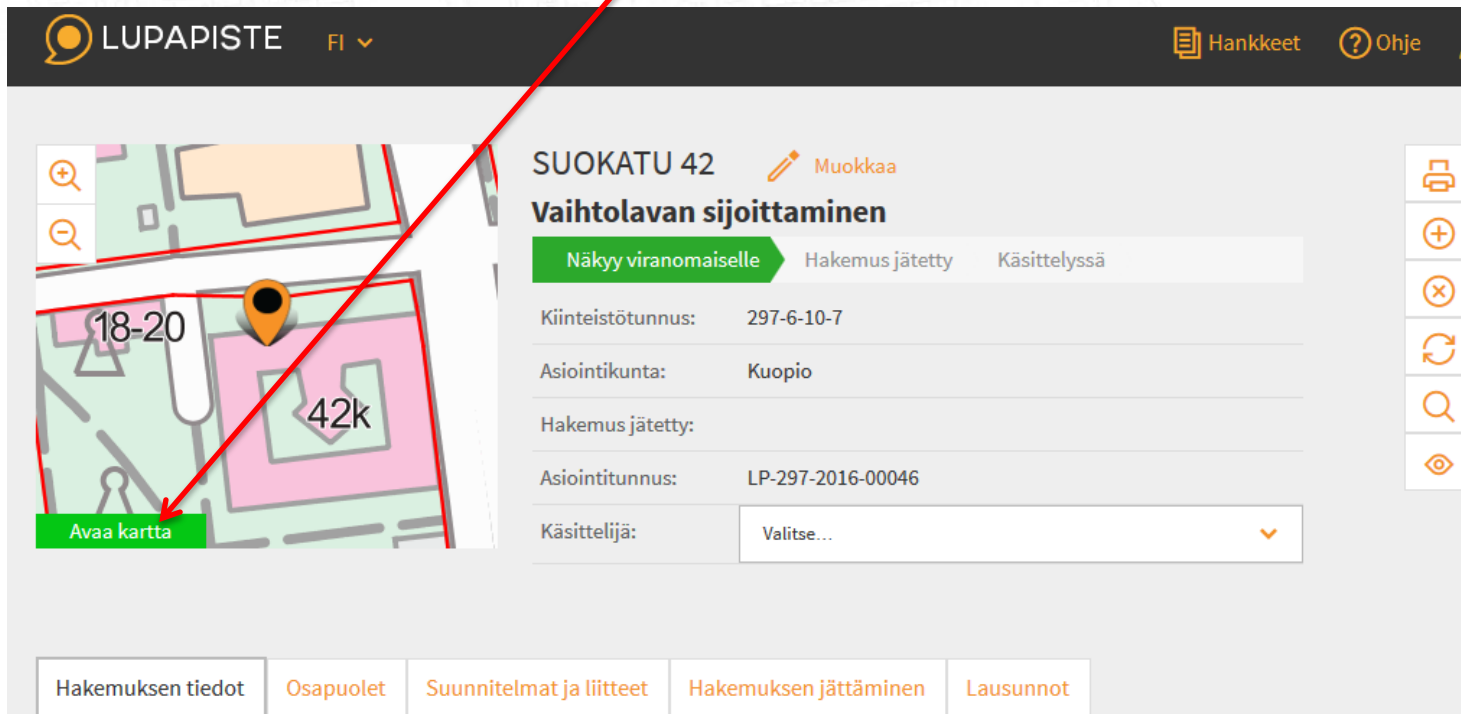


TEE HAKEMUS

Takaisin

Alkuun

Karttatyökalulla piirrät kaivualueen



HAKEMUKSEN TIEDOT ⓘ

Tutustu kunnan ohjeistukseen:

[Yleisten alueiden lupien hakeminen](#)

Avaa kartta –toiminnolla saat piirtotyökaluja näkyviin



SIIRRY TÄYTTÄMÄÄN HAKEMUKSEN TIEDOT

| | | | | |
|-------------------|-----------|--------------------------|-----------------------|-----------|
| Hakemuksen tiedot | Osapuolet | Suunnitelmat ja liitteet | Hakemuksen jättäminen | Lausunnot |
|-------------------|-----------|--------------------------|-----------------------|-----------|

1. Hankkeen kuvaus

- | Kerro, mitä olet tekemässä (esim. 5 vetomonttua, vikatyö, kaivu katualueella 7 m. yms.)

2. Lupa-aika

- | Työn alku- ja loppupäivänmäärät
- | Jatka seuraavaan osioon

Jatka seuraavaan osioon >

3. Osapuolet; täytä tarvittavat tiedot

- | Hakija (yritys)
- | Työmaasta vastaava urakoitsija (kaivutyön suorittaja, jolla oltava Liikenneviraston Tieturva I tai Tieturva II kortti)
- | Luvan maksaja
- | Jatka seuraavaan osioon

| | | | | |
|-------------------|-----------|--------------------------|-----------------------|-----------|
| Hakemuksen tiedot | Osapuolet | Suunnitelmat ja liitteet | Hakemuksen jättäminen | Lausunnot |
|-------------------|-----------|--------------------------|-----------------------|-----------|

Jatka seuraavaan osioon >

HAKEMUKSEN LIITTEET

Tässä osiossa lisätään kaikki hakemuksen liitteet;
lisää liitetiedosto (väh. **liikenteen järjestelysuunnitelma tai vastaava**)

Jos vaadittu liite ei ole tarpeen, niin sen voi ruksata, että pääsee eteenpäin.

Kaapelitöiden tekeminen

| Tila | Tyyppi | Milloin tarvitaan | Ei tarpeen | Tiedosto | Muokattu |
|------|-------------------------|--|---|--------------------------|-------------------------------------|
| ! | Yleisten alueiden luvat | Tieto kaivupaikkaan liittyvistä johtotiedoista | Aina sijoittamiseen ja kaivamiseen liittyvissä hankkeissa | <input type="checkbox"/> | Lisää liitetiedosto |

Jos sinulla on katualueesta esim. valokuvia, ne on hyvä lisätä hakemukseen. Voit *Toiminnot* – kautta lisätä liitteitä.

Toiminnot
Valitse...

Toiminnot

- Valitse; lisää liite ja valitse avautuvista luukuista oikeat vaihtoehdot

Liitteen tyyppi -

- Valitse -

Liittyy *

Yleisesti hankkeeseen

- Hae tiedosto ja paina *Tallenna*

Valitse tiedosto ?

Valitse tiedosto

Ei valitt...iedostoa

Kommentti

- Kun kaikki tarvittavat liitteet/kuvat on lisätty jatka seuraavaan osioon

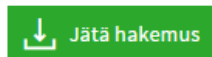
Jatka seuraavaan osioon



TARVITTAVAT TIEDOT SYÖTETTYÄSI, MUISTA JÄTTÄÄ HAKEMUS KÄSITELTÄVÄKSI.

| | | | | |
|-------------------|-----------|--------------------------|-----------------------|-----------|
| Hakemuksen tiedot | Osapuolet | Suunnitelmat ja liitteet | Hakemuksen jättäminen | Lausunnot |
|-------------------|-----------|--------------------------|-----------------------|-----------|

HAKEMUKSEN JÄTTÄMINEN



Työtilassa voit jättää kysymyksiä tai kommentteja luvan käsittelijälle keskustelu palstan kautta. Keskustelu avautuu sivun oikeasta reunasta.

28

Avaa kartta

Asiointitunnus:

LP-092-2015-00062

Toimenpiteet:

Kiinteistön johto-, kaapeli- ja putkiliityntöje

Hakemuksen tiedot

Osapuolet

Suunnitelmat ja liitteet

Hakemuksen jättäminen

Lausunnot

SUUNNITELMAT JA LIITTEET ?

- ✓ Viranomainen on alustavasti hyväksynyt, että liite on asianmukainen kyseessä olevaan hakemukseen
- ★ Suunnitelma on päivitetty

Voit liikkua hakemuksen välilehdillä tarpeen mukaan
(hakemuksen tiedot/osapuolet/suunnitelmat ja liitteet/hakemuksen jättäminen)